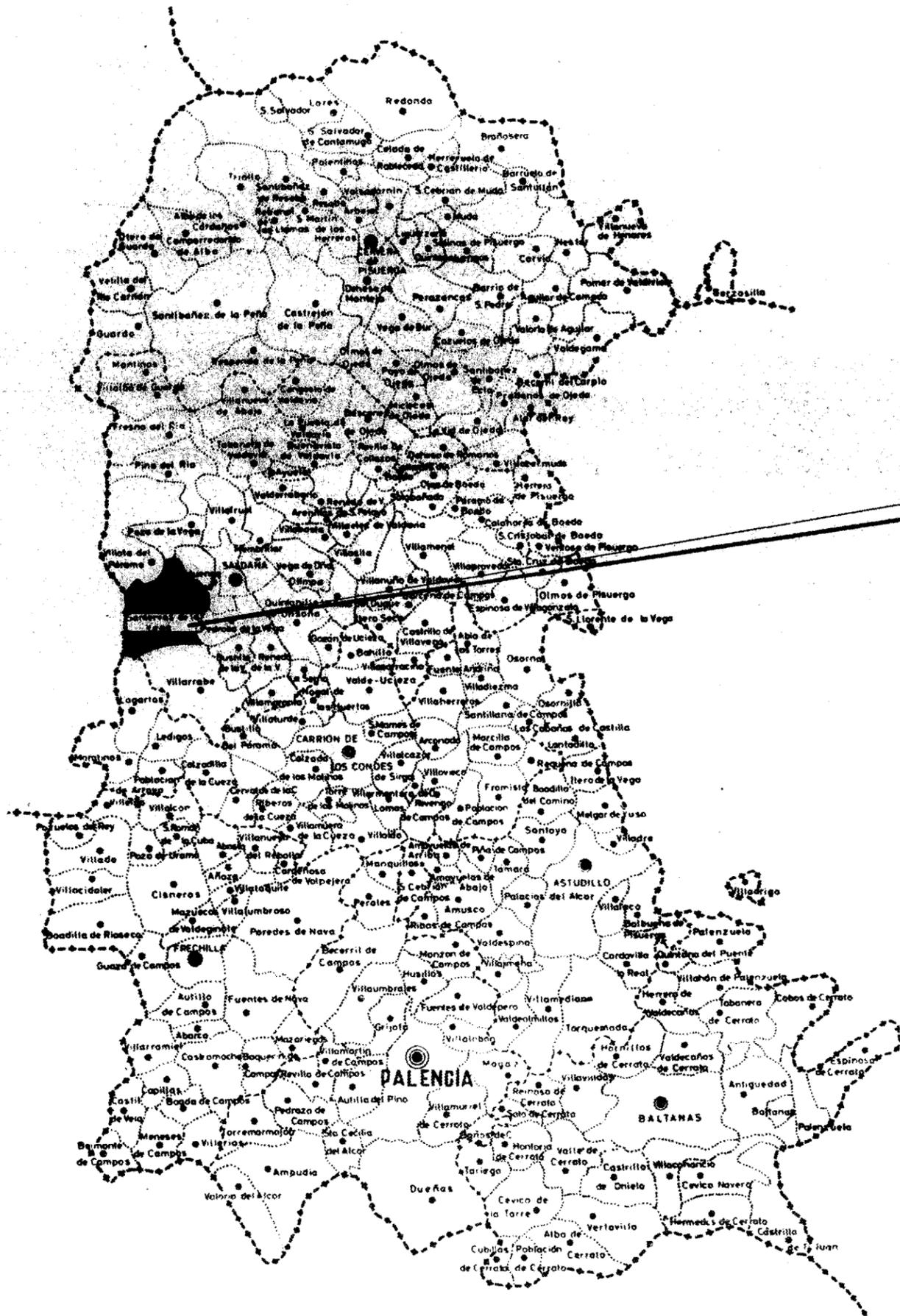


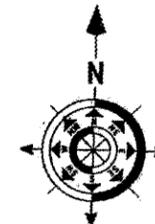
**SANTERVAS DE LA VEGA
DELIMITACION DE SUELO URBANO (14/01/94)**

INDICE DE PLANOS

(2310)	1	SITUACION PROVINCIAL	1/400.000
(2311-2312)	2	USOS DEL SUELO Y ALTURA DE LAS EDIFICACIONES SANTERVAS DE LA VEGA	1/1.000
(2313-2314)	3	PAVIMENTACION Y ESTADO DE LAS EDIFICACIONES SANTERVAS DE LA VEGA	1/1.000
(2315-2316)	4	REDES DE ELECTRICIDAD, AGUA Y SANEAMIENTO SANTERVAS DE LA VEGA	1/1.000
(2317)	5	USOS DEL SUELO Y ALTURA DE LAS EDIFICACIONES VILLARROBEJO	1/1.000
(2318)	6	PAVIMENTACION Y ESTADO DE LAS EDIFICACIONES VILLARROBEJO	1/1.000
(2319)	7	REDES DE ELECTRICIDAD, AGUA Y SANEAMIENTO VILLARROBEJO	1/1.000
(2320)	8	USOS DEL SUELO Y ALTURA DE LAS EDIFICACIONES VILLAPUN	1/1.000
(2321)	9	PAVIMENTACION Y ESTADO DE LAS EDIFICACIONES VILLAPUN	1/1.000
(2322)	10	REDES DE ELECTRICIDAD, AGUA Y SANEAMIENTO VILLAPUN	1/1.000
(2323-2324)	11	DELIMITACION DE SUELO URBANO SANTERVAS DE LA VEGA	1/1.000
(2325)	12	DELIMITACION DE SUELO URBANO VILLARROBEJO	1/1.000
(2326)	13	DELIMITACION DE SUELO URBANO VILLAPUN	1/1.000
(2327-2328)	14	PLANO NORMATIVO SANTERVAS DE LA VEGA	1/1.000
(2329)	15	PLANO NORMATIVO VILLARROBEJO	1/1.000
(2330)	16	PLANO NORMATIVO VILLAPUN	1/1.000



SITUACION





 14 ENE. 1994
 DILIGENCIA:
 PARA HACER CONSTAR QUE EL
 PRESENTE PLAN Y DOCUMENTO
 SON LOS APROBADOS INICIALMENTE
 POR LA COMISIÓN DE URBANIS-
 MO DE PALENCIA.

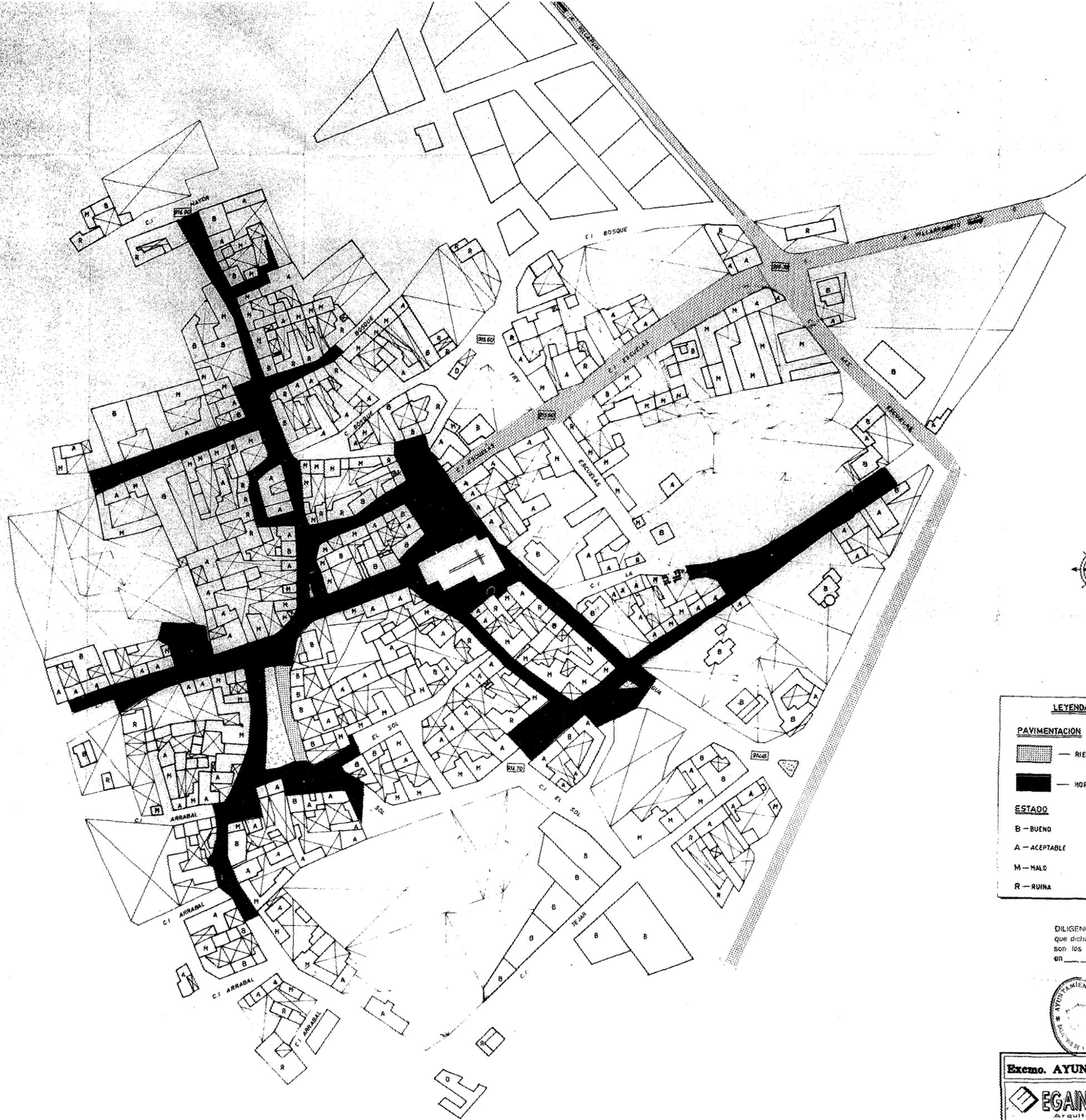
DILIGENCIA: Para hacer constar
 que dichos planos y documentos
 son los aprobados inicialmente
 en _____ de _____ de 1994
 EL SECREARIO



VISADO
 14 ENE. 1994

Excmo. AYUNTAMIENTO DE SANTERVAS DE LA VEGA

	MODIFICACION DEL PROYECTO DE DELIMITACION DE SUELO URBANO DE SANTERVAS DE LA VEGA	FECHA: ABRIL 1993
	PROPIETARIO: Ayuntamiento de Santervás de la Vega	ESCALA: 1/400,000
ARQUITECTO:  D. Alvaro Gutiérrez Baños	NUCLEO: _____	NUMERO: 1
PLANO: SITUACION PROVINCIAL		



LEYENDA

PAVIMENTACION

— RIEGO ASFALTICO
 — HORMIGON

ESTADO

B — BUENO
 A — ACEPTABLE
 M — MALO
 R — RUINA

DISEÑADO POR: [Signature]
 APROBADO POR: [Signature]
 FECHA: 14 DE ABRIL DE 1994
 PARA APLICAR EN EL TERMINO QUE EL PUEBLO DE SANTERVÁS DE LA VEGA
 POR EL AYUNTAMIENTO DE SANTERVÁS DE LA VEGA
 MO D. P. 100

DILIGENCIA: Para hacer constar que dichos planos y documentos son los aprobados inicialmente en 30 de JULIO de 1994 por el AYUNTAMIENTO DE SANTERVÁS DE LA VEGA.



Excmo. AYUNTAMIENTO DE SANTERVÁS DE LA VEGA		
 EGANS.A. Arquitectos y Urbanismo	MODIFICACION DEL PROYECTO DE DELIMITACION DE SUELO URBANO DE SANTERVÁS DE LA VEGA	FECHA: ABRIL 1993
	PROPIETARIO: Ayuntamiento de Santervás de la Vega	ESCALA: 1/1000
ARQUITECTO: [Signature] Coleg. 2812 D. Alvaro Gutiérrez Babos	NUCLEO: SANTERVÁS DE LA VEGA	NUMERO: 3
PLANO: PAVIMENTACION Y ESTADO DE LA EDIFICACIONES		



ORIGINAL DEL PROYECTO
 que se presenta para su aprobación
 con los planos que acompañan a este
 expediente.

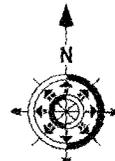
AYUNTAMIENTO DE SAN TERVAS DE LA VEGA
ELECTRICIDAD
 LUMINARIA
 TENDIDO ELECTRICO
 ACOMETIDA INDIVIDUAL

SANEAMIENTO
 POZO DE REGISTRO
 CAMARA DE LIMPIEZA
 RED DE SANEAMIENTO

AGUA
 RED DE ABASTECIMIENTO DE AGUA
 BOCA DE RIEGO

1994

Excmo. AYUNTAMIENTO DE SAN TERVAS DE LA VEGA		
	MODIFICACION DEL PROYECTO DE DELIMITACION DE SUELO URBANO DE SAN TERVAS DE LA VEGA	FECHA: ABRIL 1993
	PROPIETARIO: Ayuntamiento de Santervas de la Vega	ESCALA: 1/1.000
ARQUITECTO: D. Alvaro Gutiérrez Badoa	NUCLEO: SANTERVAS DE LA VEGA PLANO: REDES DE ABASTECIMIENTO Y SANEAMIENTO DE AGUA Y ELECTRICIDAD	NUMERO: 4



QUOTANDA...
 que...
 son los...
 en...
 EL SECRETARIO.

LEYENDA

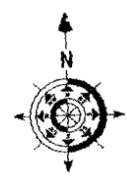
ELECTRICIDAD

- LUMINARIA
- ~ TENIDO ELECTRICO
- ACOMETIDA INDIVIDUAL

SANEAMIENTO

- POZO DE REGISTRO

1994



LEYENDA

USOS

- R - RESIDENCIAL
- A - AGROPECUARIO
- N - NAVES
- G - GARAJES-ALMACENES

ALTURAS

- 1 - UNA ALTURA
- 2 - DOS ALTURAS
- 3 - TRES ALTURAS

14 ENE 1994

DILIGENCIA: Para hacer constar que dicho proyecto de modificaciones son:

EN:

Excmo. AYUNTAMIENTO DE SANTERVAS DE LA VEGA		
	MODIFICACION DEL PROYECTO DE DELIMITACION DE SUELO URBANO DE SANTERVAS DE LA VEGA	FECHA: ABRIL 1993
	PROPIETARIO: Ayuntamiento de Santervas de la Vega	ESCALA: 1/1.000
ARQUITECTO: D. Alvaro Gutiérrez Baños	NÚCLEO: VILLARROBEJO	NÚMERO: 5
PLANO: USOS Y ALTURA DE LAS EDIFICACIONES		



DILIGENTE para saber constar que dichos planos y documentos son los que se han presentado en el Ayuntamiento de Santervas de la Vega.



Excmo. AYUNTAMIENTO DE SANTERVAS DE LA VEGA		
 EGAN S.A. Arquitectos y Urbanismo	MODIFICACION DEL PROYECTO DE DELIMITACION DE SUELO URBANO DE SANTERVAS DE LA VEGA	FECHA: ABRIL 1998
	PROPIETARIO: Ayuntamiento de Santervas de la Vega	ESCALA: 1/1000
ARQUITECTO: D. Alvaro Oulierrez Jofre	NUCLEO: VILLARROBEJO PLANO: REDES DE ABASTECIMIENTO DE AGUA, SANEAMIENTO Y ELECTRICIDAD	NUMERO: 7



LEYENDA

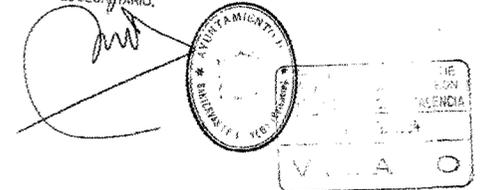

PAVIMENTACION

 — RIEGO ASFALTICO
 — HORMIGON

ESTADO

B — BUENO
 A — ACEPTABLE
 M — MALO
 R — RUINA

DILIGENCIA: Para hacer constar que dichos planos y documentos son los aprobados inicialmente en Santervas de la Vega EL SECRETARIO.



Excmo. AYUNTAMIENTO DE SANTERVAS DE LA VEGA			
 EGAIN, S.A. Arquitectura y Urbanismo	MODIFICACION DEL PROYECTO DE DELIMITACION DE SUELO URBANO DE SANTERVAS DE LA VEGA	FECHA: ABRIL 1993	
	PROPIETARIO: Ayuntamiento de Santervas de la Vega	ESCALA: 1/1.000	
ARQUITECTO: <u>Julio</u> Cofeg. nº 2811 D. Alvarez Gutiérrez Hadas	MODELO: VILLAPUN	NUMERO: 9	
PLANO: PAVIMENTACION Y ESTADO DE LAS EDIFICACIONES			



LEYENDA

ELECTRICIDAD

- ⊙ LUMINARIA
- ~ TENDIDO ELECTRICO
- ACOMETIDA INDIVIDUAL

SANEAMIENTO


- POZO DE REGISTRO
- CAMARA DE LIMPIEZA
- - - RED DE SANEAMIENTO

AGUA

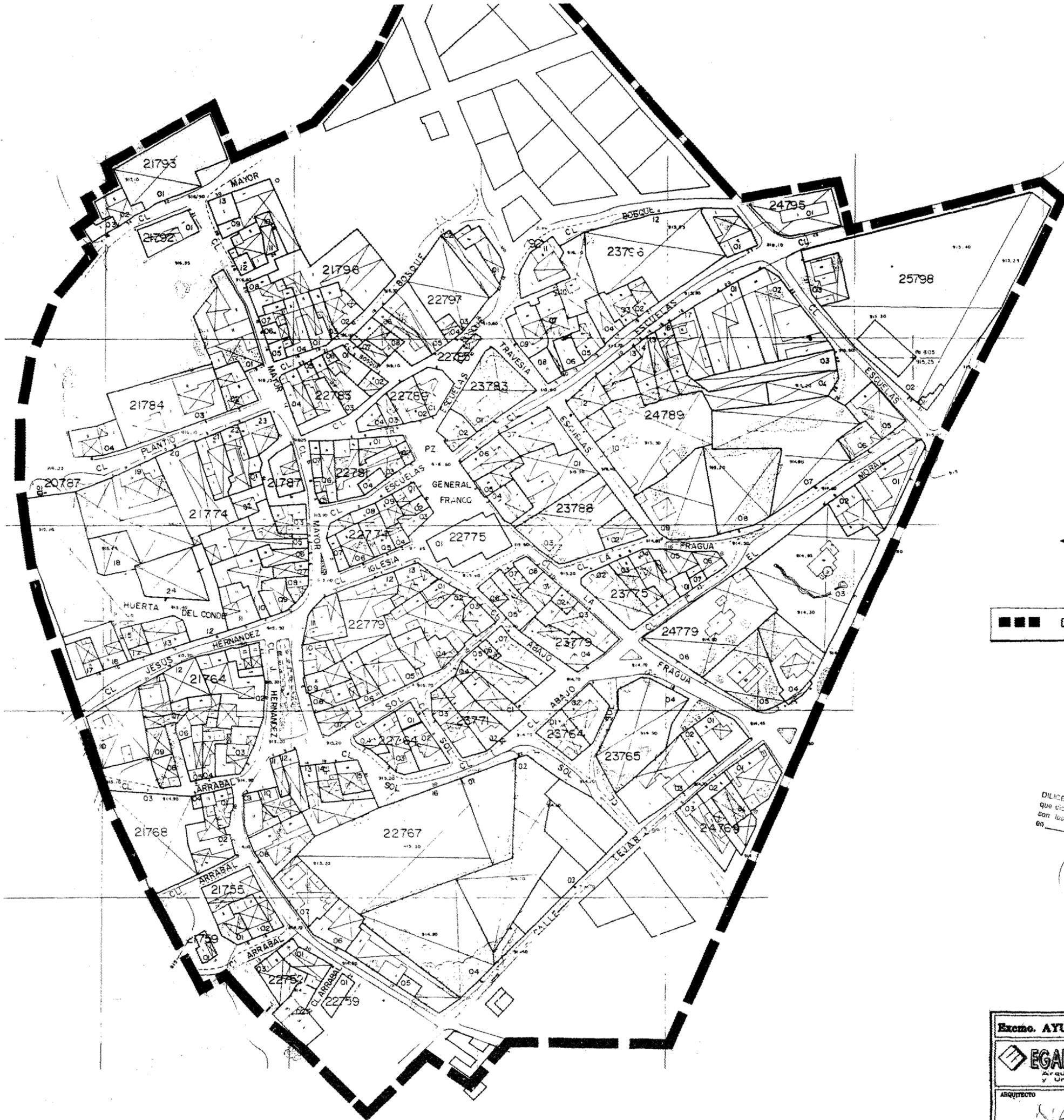
- RED DE ABASTECIMIENTO DE AGUA
- ▲ BOCA DE RIEGO

DILIGENCIADO EN PRESENCIA DE
 LOS SEÑORES
 DON JUAN...
 DON...
 DON...
 EL SEÑOR...
 MO...
 1994

14 ABRIL 1994
 SAGO
 MO...
 MO...




Excmo. AYUNTAMIENTO DE SANTERVAS DE LA VEGA			
 EGAIN S.A. Arquitectos y Urbanistas	MODIFICACION DEL PROYECTO DE DELIMITACION DE SUELO URBANO DE SANTERVAS DE LA VEGA	FECHA: ABRIL 1993	
	PROPIETARIO: Ayuntamiento de Santervas de la Vega	ESCALA: 1/1.000	
ARQUITECTO: <i>[Signature]</i> Coleg. nº 0211	NUCLEO: VILLAPLÍN	NUMERO: 10	
PLANO: REDES DE ABASTECIMIENTO DE AGUA, SANEAMIENTO Y ELECTRICIDAD			



■■■ DELIMITACION DEL SUELO URBANO

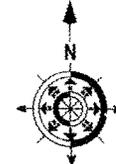
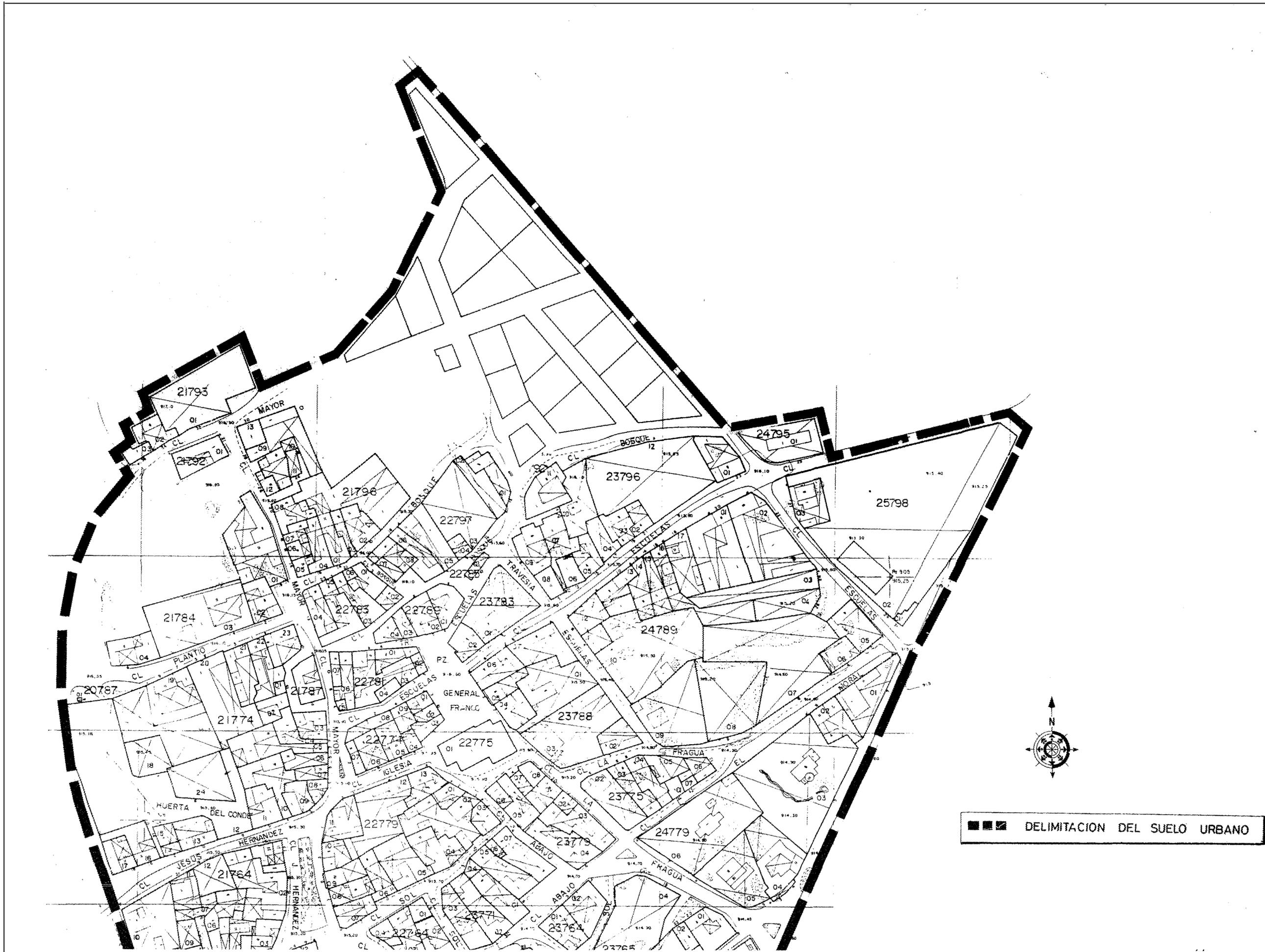
DILIGENCIA: Para tener constancia de que dichos planos son los que se han presentado para su aprobación, se ha expedido esta diligencia en el día 10 de mayo de 1984 en el Ayuntamiento de Santervas de la Vega.



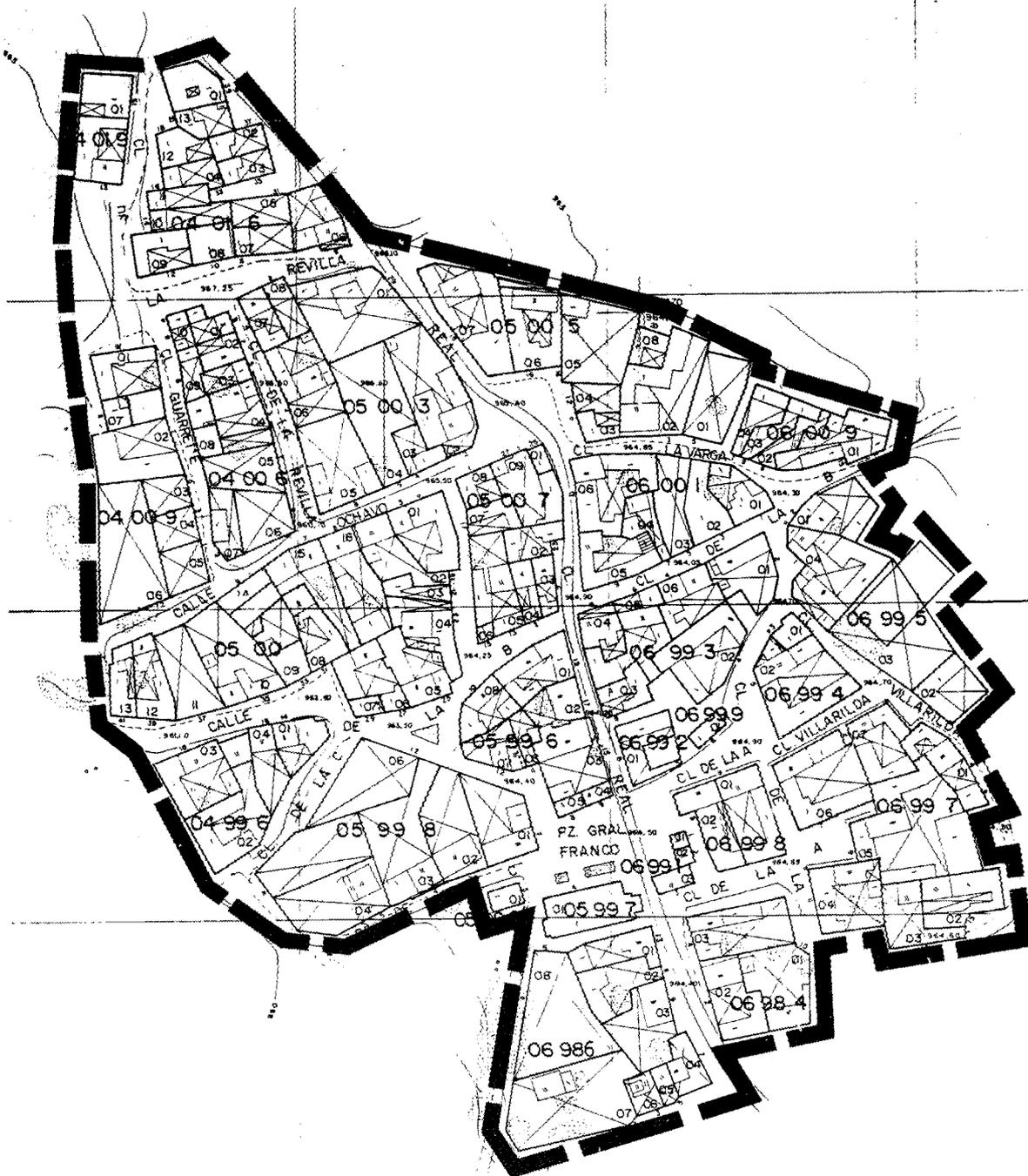
10 de mayo de 1984
 D. ALVARO GUTIERREZ GONZALEZ, SECRETARIO

10 de mayo de 1984

Excmo. AYUNTAMIENTO DE SANTERVAS DE LA VEGA		FECHA: 10 de mayo de 1984
EGANSA Arquitectos y Urbanistas	MODIFICACION DEL PROYECTO DE DELIMITACION DE SUELO URBANO DE SANTERVAS DE LA VEGA	DIGITAL: 1/1000
	PROPIETARIO: Ayuntamiento de Santervas de la Vega NUCLEO: SANTERVAS DE LA VEGA	NUMERO: 11
ARQUITECTO: D. Alvaro Gutiérrez Coleg. nº 2811	PLANO: DELIMITACION DE SUELO URBANO	



■■■ DELIMITACION DEL SUELO URBANO



DELIMITACION DEL SUELO URBANO

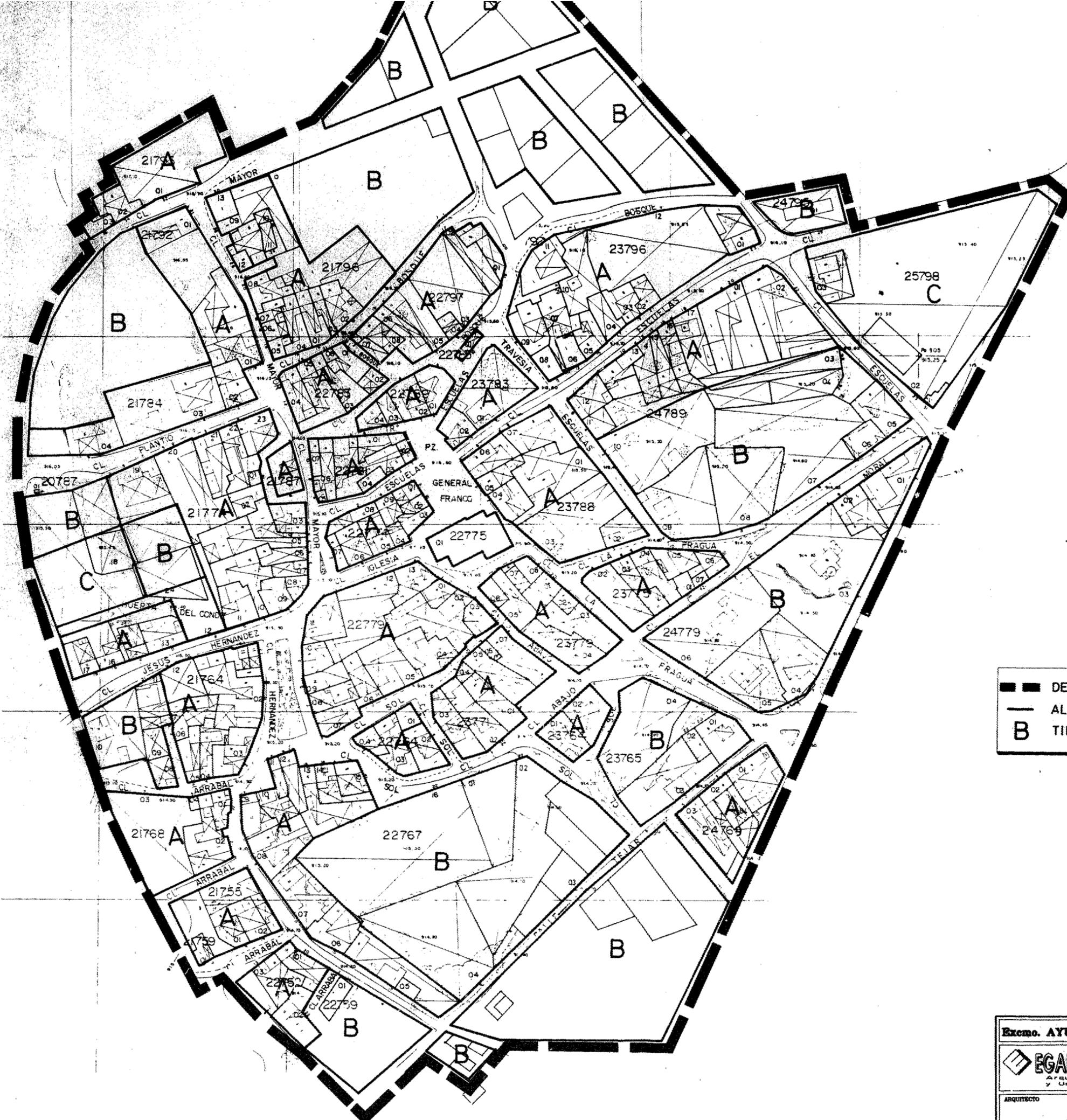
14 ENE 1994
 COMITÉ QUE EL
 MODIFICAR

DR. GONZALO...
 EL REGISTRO...
 30 JUN 94
 AYUNTAMIENTO DE...

AYUNTAMIENTO DE...
 1994
 VILLARILDA

Excmo. AYUNTAMIENTO DE SANTERVAS DE LA VEGA

<p>EGAIN S.A. Arquitectos y Urbanismo</p>	MODIFICACION DEL PROYECTO DE DELIMITACION DE SUELO URBANO DE SANTERVAS DE LA VEGA	FECHA: ABRIL 1993
	PROPIETARIO: Ayuntamiento de Santervas de la Vega	ESCALA: 1/1000
	ARQUITECTO: <i>[Signature]</i> D. Álvaro Gutiérrez Bujón	PLANO: DELIMITACION SUELO URBANO



DELIMITACION DEL SUELO URBANO
 ALINEACIONES
B TIPOS DE AREAS DE ORDENANZAS

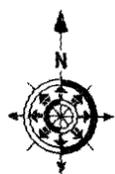
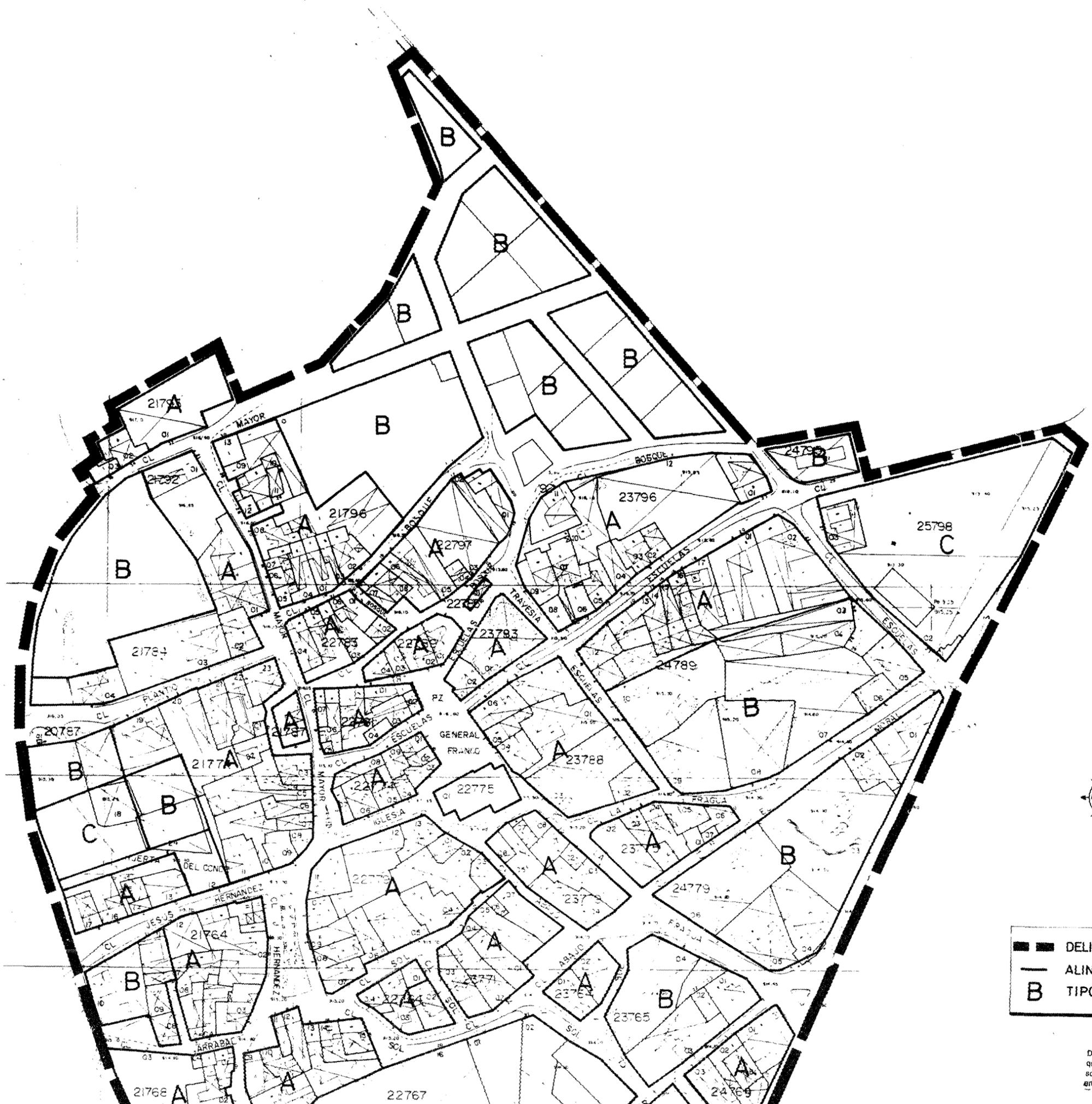
DILIGENCIAR
 que da
 son los
 en

constar
 documentos
 igualmente
 de SE
 EL SECRETARIO.

[Handwritten signature]
 [Circular stamp: AYUNTAMIENTO DE SANTARVAS DE LA VEGA]

OFICINA OFICIAL DE
 LEON DE LEON
 DE PALENCIA
 1994
VISADO

Excmo. AYUNTAMIENTO DE SANTARVAS DE LA VEGA		
 EGAN S.A. Arquitectura y Urbanismo	MODIFICACION DEL PROYECTO DE DELIMITACION DE SUELO URBANO DE SANTARVAS DE LA VEGA	
	PROPIETARIO: Ayuntamiento de Santarvas de la Vega	ESCALA: 1/1000
ARQUITECTO: Coleg. nº 2811 D. Alvaro Gutiérrez Sainza	MUNICIPIO: SANTARVAS DE LA VEGA	
PLANO: PLANO NORMATIVO		NUMERO: 14



■ DELIMITACION DEL SUELO URBANO
 — ALINEACIONES
 B TIPOS DE AREAS DE ORDENANZAS

DILIGENCIADO POR: [Signature]
 ELABORADO POR: [Signature]
 Aprobado en el Concejo Municipal el día 15 de mayo de 1994.



■ ■ DELIMITACION DEL SUELO URBANO
 — ALINEACIONES
 B TIPO DE AREA DE ORDENANZA

DILIGENCIA para constar
 que dicho documento
 son los que se
 en

1994 ENE. 1994
 COMERCIO DE EL
 1990
 M.D.P.

MUNICIPAL DE
 DE LEON
 DE PALENCIA
 1994
 SADO

Excmo. AYUNTAMIENTO DE SANTERVAS DE LA VEGA			
EGAIN S.A. Arquitectura y Urbanismo	MODIFICACION DEL PROYECTO DE DELIMITACION DE SUELO URBANO DE SANTERVAS DE LA VEGA	FECHA: ABRIL 1993	
	PROPIETARIO: Ayuntamiento de Santervas de la Vega	ESCALA: 1/1000	
ARQUITECTO: Colegiado nº 2811 	NUCLEO: VILLARROBEJO	NUMERO: 15	
D. Alvaro Gutiérrez Babos	PLANO: PLANO NORMATIVO		



DELIMITACION DEL SUELO URBANO
 ALINEACIONES
B TIPOS DE AREAS DE ORDENANZAS

DISEÑADO POR: [Firma]
 DISEÑADO EN: [Fecha]
 DISEÑADO EN: [Lugar]
 DISEÑADO EN: [Lugar]

[Firma]
 AYUNTAMIENTO DE SANTERVAS DE LA VEGA

VISADO

Excmo. AYUNTAMIENTO DE SANTERVAS DE LA VEGA		FECHA: ABRIL 1993
	MODIFICACION DEL PROYECTO DE DELIMITACION DE SUELO URBANO DE SANTERVAS DE LA VEGA	
	PROPIETARIO: Ayuntamiento de Santervas de la Vega	ESCALA: 1/1000
ARQUITECTO: D. Álvaro Gutiérrez-Saños	NUCLEO: VILLAPUN	
PLANO: PLA'0 NORMATIVO	NUMERO: 16	